



ALCALDÍA

Santo Domingo Este

DIRECCIÓN LIMPIEZA Y ASEO URBANO

Departamento de Aseo Urbano

Detalles Del Cumplimiento Del Servicio Del Barrido

El Departamento de Aseo Urbano está enfocado en dar seguimiento al cumplimiento del barrido de las calles, avenidas y carretera del municipio Santo Domingo este de forma eficaz procuramos crear conciencia del servicio en todos los hombres y mujeres que componen la brigada que dignamente humedecen la calzada remozando el municipio. La planificación de la readecuación del sistema del barrido es un procedimiento compuesto por brigada de seis personas en una distancia de 3 km de barrido y recogidas en aceras y contenes de la principales calles y avenidas, los mecanismos utilizados para comprobar el cumplimiento y servicio del barrido son los siguientes: Seguimiento constante por los encargados atreves de los supervisores en los diferentes polígonos, continuación continua, levantamiento e identificación de problemas en la calles secundarias lo cuales se ejecuta según el orden de ruta.

El municipio de Santo Domingo Este está dividido en 3 Circunscripciones Circ 1, Circ 2 y Circ 3 la que a su vez está distribuida en sectores. El esquema de trabajo que desarrollamos consiste en un encargado de departamento y 3 encargados de Circunscripción que a la vez tienen 18 supervisores distribuidos para cada uno de los polígonos que dirigen un determinado número de brigadas.

Circunscripción 1

Comprende de la parte sur de Santo Domingo Este Sub-dividida en Avenida y Calles (Villa Duarte Las Américas desde la Mitad del Puente hasta Villa Olímpica. Personas (14) Av. Mirador del Este girado a la izquierda en la Av. del Faro retornando por la Iberoamericana hasta llegar a la C/Real. (14) Monitoreado por un (1) supervisor que tiene bajo su cargo (5) Personas, Marginal Las Américas desde Villa Olímpica hasta la Calle 11 conectando (Calle Juan Luis Diquela, bajado por Calero hacia la Av. del puerto hasta la estación de combustible Texaco. Personas (5) Monitoreado por (1) supervisor que tiene bajo a su cargo un Personas (4) Av.25 de Febrero desde la Mitad del puente hasta la plaza Ho Chi Minh Personas ,Av. Blvd. del Faro hasta la Av. Colon. Personas (4) Av. Venezuela girando en la C/José Cabrera con Sabana Larga hasta Av. Las Américas Trabajando en el Blvd del Faro personas (4) Carretera Mella desde la Av. San Vicente de Paul hasta Carretera Mella desde la Av. Charles de Gaulle Personas (5) Carretera de Mendoza desde la Av. Charles de Gaulle hasta la Av. San Vicente de Paul (13) Av. Charles de Gaulle desde el KM. 9 de la Carretera Mella hasta el Punto Comercial Avon. Personas (5) Av. desde la Av. San Vicente siguiendo Calle 10, Calle 11, Calle 13, Calle 17, Mandiga, Prolongación Camino de Mendiga, Completar la Carretera de Mendiga hasta la Carretera Mella. Personas (5) Av. Charles de Gaulle desde el punto Comercial Avon bajando los tréboles del Puente Juan Carlos retornado a la Av. Charles de Gaulle. Personas (5) Av. España desde el Farolito hasta la Calle respaldo Texaco. Personas (5) Av. Iberoamericana desde la Av.26 Enero hasta la Marginal de la Américas Personas (6) Calle Jacinto de los Santos 4ta desde el Mirador del Este hasta la Av. España monitoreado por (1) supervisor que tiene bajo su cargo (9) Personas.



ALCALDÍA

Santo Domingo Este

DIRECCIÓN LIMPIEZA Y ASEO URBANO


Departamento de Aseo Urbano

Circunscripción 2

Comprende de la parte Norte de Santo Domingo Este Sub-dividida en Avenida y Calles Av. Charles de Gaulle la Mitad del puente Ozama hasta Carretera Mella girando a la derecha hasta Caribe Express. Personas (4) supervisor monitoreado (1) Carretera Mella desde Caribe Express hasta el Palacio Municipal trabajando la Calles 1,2 y 3 Retornando por la Calle 4 de Agosto. Personas (5) supervisor monitoreado (1) Av. San Vicente de Paul desde la Mitad del Puente hasta la Carretera Mella, tiene bajo su cargo Personas (5) Calle Santa Luisa de Marillac desde la Av. San Vicente de Paul, hasta la Av. Ozama. (5) (Prolongación Venezuela girando a la derecha la Calle Coronel A. Caamaño, avanzando a la izquierda a la Calle Domingo Moreno Jiménez luego una derecha en la Calle Acapulco) monitoreado por (1) supervisor que tiene bajo su cargo un Personas (5) desde el Peatonal de la San Vicente de Paul girando la Av. Ozama en la Calle ñ hasta la Calle 12 de Octubre. Supervisor que tiene bajo su cargo un Personas (5) Carretera Mella desde el Palacio Municipal girando a la derecha, en la Av. Sabana Larga, avanzando y girando a la izquierda la Calle Francisco segura y Sandoval, dándole la Vuelta al Parque de los Mina bajándola Av. Ozama dentro de los Transformadores a Salir a la Av. Sabana Larga Supervisor (1) que tiene bajo su cargo un Personas 5) Av. Venezuela desde la Calle José Cabrera hasta la Parada de Teleférico del Sector los Tres Brazos. Supervisor (1) que tiene bajo su cargo un Personas (6) Calle 4 de Agosto girando a la Calle Fausto Maceo haciendo una izquierdo a la Calle Francisco Segura y Sandoval hasta llegar a la Carretera Mella. Supervisor (1) que tiene bajo su cargo un Personas (3) Calle Presidente Estrella Ureña girando a la izquierda, rodeando el Mercado de los Mina Saliendo al final de la Av. Fernández de Navarrete hasta la Mitad del Puente de Av. Sabana Perdida. que tiene bajo su cargo un Personas (5) Av. San Vicente de Paul ,Marco de Rosario hasta la Francisco Segura y Sandoval. que tiene bajo su cargo un Personas (5) Calle Rosa Duarte, empezando en la Calle 4 de Agosto avanzando en Av. Venezuela, que tiene bajo su cargo un Personas (4) Calle Horacio Ortiz desde la Av. San Vicente hasta la Fernando Navarrete trabajando el Cementerio de los Mina . 0iene bajo su cargo un Personas (7)

Circunscripción 3

Comprende de la parte Este de Santo Domingo Este Sub-dividida en Avenida y Calles Charles de Gaulle desde la Mitad del puente Ozama hasta el KM 9 la Carretera Mella, Primer Tramo. Supervisor (1 que tiene bajo su cargo un Personas (5) Av. Charle de Gaulle desde 9 de la Carretera Mella hasta el Punto Comercial Avon, Segundo Tramo. Monitoreado por (1) supervisor que tiene bajo a su cargo (5) Carretera Mella desde Supermercado Price Smart hasta, Av. La Pista desde el Centro Medico hasta Villa Liberación Monitoreado por (1) supervisor que tiene bajo a su cargo (5) saliendo por Price Smart. Monitoreado por (1) supervisor que tiene bajo a su cargo (5) Calle Miguel Díaz Ballester hasta la Escuela José Francisco Peña Gómez Monitoreado por supervisor(1) que tiene bajo a su cargo (10) Calle Antonio Guzmán desde la Carretera de Mendoza hasta Calle 5 Monitoreado por supervisor(1) que tiene bajo a su cargo Personas (4) Calle Simón Orozco desde la Av. Charles de Gaulle hasta la Carretera la Pista. Monitoreado por supervisor (1) que tiene bajo a su cargo Personas (6) Carretera de Mendoza desde la Charles de Gaulle hasta la Progreso. Monitoreado por supervisor (1) que tiene bajo a su cargo un Personas (6) Av. Charles de Gaulle desde el punto Comercial Avon hasta el Puente Juan Carlos bordeando Todos los Tréboles Tercer Tramo. Monitoreado por supervisor (1) que tiene bajo a un Personas. (5) Av. Hípica desde la Av. Charles de Gaulle hasta la envasadora de gas Primer Tramo.

• RNC 423-00256-5  Carretera Mella #49, Esq. Av. San Vicente de Paúl, Santo Domingo Este, R.D.

 (809) 788-7676  www.ayuntamientosde.gob.do   Alcaldiaasderd  Alcaldía ASDE



ALCALDÍA

Santo Domingo Este

DIRECCIÓN LIMPIEZA Y ASEO URBANO

Departamento de Aseo Urbano

Monitoreado por supervisor (1) que tiene bajo a su cargo un Personas (4) Av. Hípica desde la envasadora de gas girando a la izquierda en la escuela hasta la Av. V Centenario Segundo Tramo. Monitoreado por supervisor (1) que tiene bajo a un Personas. (3) Av. V Centenario desde la Marginal de las Américas hasta el elevado de la Av. Ecologica, Primer. Monitoreado (1) por supervisor que tiene bajo a un Personas. (5) Saliendo de la Av. Ecologica hasta la Autopista de San Isidro Segundo Tramo Carril Derecho Monitoreado por supervisor que tiene bajo a un Personas. (5) Saliendo de la AV. Ecologica hasta la Autopista de la san Isidro. Segundo Carril Derecho. Monitoreado por supervisor que tiene bajo a un Personas. (4) Saliendo de la AV. Ecologica hasta la Autopista de la san Isidro. Segundo Carril Izquierdo. Monitoreado por supervisor que tiene bajo a un Personas. (4) Autopista de SA Isidro iniciando en la Entrada de la base hasta el Acueducto Primer Tramo Monitoreado por supervisor que tiene bajo a un Personas. (5) Av. Martin Luther King Jr. desde la Autopista de San Isidro hasta el hospital Medico del Almirante. Monitoreado por supervisor que tiene bajo a un Personas. (5) Carretera de Mendoza desde la Calle Progreso Pasando la Calle la Grúa hasta la Autopista de San Isidro. Monitoreado por supervisor que tiene bajo a un Personas. (4) Marginal de Américas desde la estación de Combustible Texaco hasta el Segundo Puente Peatonal .Primer Monitoreado por supervisor que tiene bajo a un Personas. (4) Saliendo del Segundo Puente Peatonal hasta la Planta de Agua Rio Tramo. Segundo Monitoreado por supervisor que tiene bajo a un Personas. (3) Saliendo de la Planta de Agua Rio Tercer Tramo. Monitoreado por supervisor que tiene bajo a un Personas. (3) Desde el Autódromo de la Américas hasta Riviera del Caribe, Cuatro Tramo. Monitoreado por supervisor que tiene bajo a un Personas. (4) Calle Fausto Rodríguez Monitoreado por supervisor que tiene bajo a un Personas. (3) Calle Central la Marginal Monitoreado por supervisor que tiene bajo a un Personas. (5) Calle Profesora Mónica Mota. Monitoreado por supervisor que tiene bajo a un Personas. (3) Marginal de la Ureña Monitoreado por supervisor que tiene bajo a un

Cada uno de los obreros es dotado de las herramientas necesarias para poder realizar su trabajo satisfactoriamente como son: escoba, guantes, rastrillos, escobillones, fundas, pala de corte, palas recogedoras, pico, machetes y entre otro.

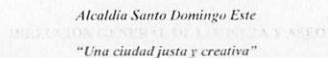
Mes de **Noviembre** Años **2025** se le ha dado fiel seguimiento al plan de trabajo estipulado.

Ramón Guerrero

Encargado de Departamento de Aseo Urbano

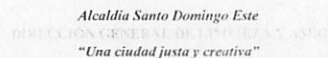
DIRECCIÓN DE LIMPIEZA
Y ASEO URBANO

GESTIÓN 2024-2025



CUMPLIMIENTO DE LA DINAMICA DE RUTAY FRECUENCIA DE FRECUENCIA DE BARRIDO EN LA CALLE-AVENIDAS

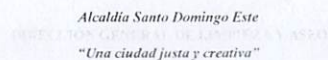
Circunscripción #1				NOVIEMBRE DEL 2025																																	
				SEMANA 1								SEMANA 2								SEMANA 3								SEMANA 3									
				S	D	L	M	M	J	V	S	D	L	M	M	J	V	S	D	L	M	M	J	V	S	D	L	M	M	J	V	S	D				
No.	Sectores	Frecuencia	Horario	1	2	3	4	5	6	7	8	9	10	11	12	13	14	15	16	17	18	19	20	21	22	23	24	25	26	27	28	29	30	Cump %	Obs.		
1	AV. ESPAÑA DESDE TROPIGAS HASTA LA RESPALDO TERCERA.	DE LUNES A SABADOS	MATUTINO 7-AM 11-PM	X			X	X	X	X	X	X		X	X	X	X	X	X		X	X	X	X	X	X		X	X	X	X	X	X		100%		
2	AV. ESPAÑA DESDE LA RESPALDO TERCERA HASTA EL PUENTE JUAN CARLOS	DE LUNES A SABADO	MATUTINO 7-AM 11-PM	X			X	X	X	X	X	X		X	X	X	X	X	X		X	X	X	X	X	X		X	X	X	X	X	X		100%		
3	CALLE JACINTO DE LOS SANTOS (4ta) DESDE EL MIRADOR DEL ESTE HASTA LA AV. ESPAÑA.	DE LUNES A SÁBADOS	MATUTINO 7-AM 11-PM	X			X	X	X	X	X	X		X	X	X	X	X	X		X	X	X	X	X	X		X	X	X	X	X	X		100%		
4	AV. IBEROAMERICANA DESDE EL MIRADOR DEL ESTE HASTA LA 26 DE ENERO PRIMER TRAMO.	DE LUNES A SÁBADOS	MATUTINO 7-AM 11-PM	X			X	X	X	X	X	X		X	X	X	X	X	X		X	X	X	X	X	X		X	X	X	X	X	X		100%		
5	AV. IBEROAMERICANA DESDE LA 26 DE ENERO HASTA LA MARGINAL LAS AMÉRICAS.	DE LUNES A SABADOS	MATUTINO 7-AM 11-PM	X			X	X	X	X	X	X		X	X	X	X	X	X		X	X	X	X	X	X		X	X	X	X	X	X		100%		
6	AV. MIRADOR DEL ESTE GIRANDO A LA IZQUIERDA EN LA AV. DEL FARO RETORNANDO POR LA IBEROAMERICANA HASTA LLEGAR A LA C/REAL.	DE LUNES A SÁBADOS	MATUTINO 7-AM 11-PM	X			X	X	X	X	X	X		X	X	X	X	X	X		X	X	X	X	X	X		X	X	X	X	X	X		100%		
7	AV. DEL FARO GIRANDO AL IZQUIERDA EN LA IBEROAMERICANA.	DE LUNES A SÁBADOS	MATUTINO 7-AM 11-PM	X			X	X	X	X	X	X		X	X	X	X	X	X		X	X	X	X	X	X		X	X	X	X	X	X		100%		
8	AV. LAS AMERICAS DESDE LA MITAD DEL PUENTE HASTA VILLA OLÍMPICA	DE LUNES A SÁBADOS	MATUTINO 7-AM 11-PM	X			X	X	X	X	X	X		X	X	X	X	X	X		X	X	X	X	X	X		X	X	X	X	X	X		100%		
9	MARGINAL LAS AMÉRICA DESDE VILLA OLÍMPICA HASTA LA CALLE 11 CONECTANDO CON LA AV. ESPAÑA.	BRIGADA ACCION RAPIDA, MIERCOLES	MATUTINO 7-AM 11-PM	X					X							X							X								X				100%		
10	CALLE JUAN LUIS DUQUELA, BAJANDO POR CALERO HACIA LA AVENIDA DEL PUERTO HASTA LA ESTACION DE COMBUSTIBLE TEXACO.	DE LUNES A SÁBADOS	MATUTINO 7-AM 11-PM	X			X	X	X	X	X	X		X	X	X	X	X	X		X	X	X	X	X	X		X	X	X	X	X	X		100%		
11	AV. 25 DE FEBRERO DESDE LA MITAD DEL PUENTE, HASTA LA PLAZA HO CHI MINH.	DE LUNES A SÁBADOS	MATUTINO 7-AM 11-PM	X			X	X	X	X	X	X		X	X	X	X	X	X		X	X	X	X	X	X		X	X	X	X	X	X		100%		
12	AV. BULEVAR. DEL FARO HASTA LA AV. FARO A. COLON.	DE LUNES A SÁBADOS	MATUTINO 7-AM 11-PM	X			X	X	X	X	X	X		X	X	X	X	X	X		X	X	X	X	X	X		X	X	X	X	X	X		100%		



DEPARTAMENTO DE ASEO URBANO

DEPARTAMENTO DE ASEO URBANO

Circunscripción #1				NOVIEMBRE DEL 2025																																	
				SEMANA 1									SEMANA 2								SEMANA 3								SEMANA 3								
				S	D	L	M	M	J	V	S	D	L	M	M	J	V	S	D	L	M	M	J	V	S	D	L	M	M	J	V	S	D	Cump %	Obs.		
No.	Sectores	Frecuencia	Horario	1	2	3	4	5	6	7	8	9	10	11	12	13	14	15	16	17	18	19	20	21	22	23	24	25	26	27	28	29	30				
13	AV. SAN VICENTE DE PAUL DESDE LA CARRETERA MELLA HASTA LA BULEVAR DEL FARO.	DE LUNES A SÁBADOS	MATUTINO 7-AM 11-PM	X			X	X	X	X	X	X		X	X	X	X	X	X		X	X	X	X	X	X		X	X	X	X	X	X		100%		
14	CARRETERA MIELLA DESDE LA SAN VICENTE HASTA LA AV. CHARLES DE GAULLE.	DE LUNES A DOMINGO	MATUTINO 7-AM 11-PM	X	X		X	X	X	X	X	X		X	X	X	X	X	X	X	X	X	X	X	X	X	X	X	X	X	X	X	X	X		100%	
15	AV. VENEZUELA GIRANDO EN LA C/JOSE CABRERA CON SABANA LARGA HASTA AV. LAS AMERICAS, TRABAJANDO EL BULEVAR	DE LUNES A SÁBADOS	MATUTINO 7-AM 11-PM	X			X	X	X	X	X	X		X	X	X	X	X	X		X	X	X	X	X		X	X	X	X	X	X	X		100%		
16	CARRETERA DE MENIDOZA DESDE LA CHARLES HASTA LA AV.VICENTE DE PAUL	DE LUNES A SÁBADOS	MATUTINO 7-AM 11-PM	X			X	X	X	X	X	X		X	X	X	X	X	X		X	X	X	X	X		X	X	X	X	X	X	X		100%		
17	AV. CHARLES DE GAULLE DESDE EL KM. 9 DE LA CARRETERA MELLA HASTA EL PUNTO COMERCIAL AVON	DE LUNES A SÁBADOS	MATUTINO 7-AM 11-PM	X			X	X	X	X	X	X		X	X	X	X	X	X		X	X	X	X	X		X	X	X	X	X	X	X		100%		
18	AV. CHARLES DE GAULLE DESDE EL PUNTO COMERCIAL AVON BAJANDO LOS TREBOL DEL PUENTE JUAN CARLOS RETORNANDO A LA AV. CHARLES DE GAULLE.	DE LUNES A SÁBADOS	MATUTINO 7-AM 11-PM	X			X	X	X	X	X	X		X	X	X	X	X	X		X	X	X	X	X		X	X	X	X	X	X	X		100%		
19	AUTOFISTA SAN ISIDRO DESDE EL CORAL MALL HASTA LA SABANA LARGA	DE LUNES A SÁBADOS	MATUTINO 7-AM 11-PM	X			X	X	X	X	X	X		X	X	X	X	X	X		X	X	X	X	X		X	X	X	X	X	X	X		100%		
20	CALLE RESPALDO LAS AMERICAS CONECTANDO CON LA AV. LAS AMERICAS	DE LUNES A SÁBADOS	MATUTINO 7-AM 11-PM	X			X	X	X	X	X	X		X	X	X	X	X	X		X	X	X	X	X		X	X	X	X	X	X	X		100%		
21	AV. A DESDE LA SAN VICENTE SIGUIENDO CALLE 10, CALLE 13, CALLE 17, CALLEJON DE MANDINGA, PROLONGACIÓN CAMINO DE MANDINGA, COMPLETAR LA CARRETERA DE MANDINGA HASTA LA MELLA.	DE LUNES A SÁBADOS	MATUTINO 7-AM 11-PM	X			X	X	X	X	X	X		X	X	X	X	X	X		X	X	X	X	X		X	X	X	X	X	X	X		100%		



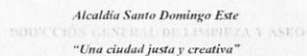
CUMPLIMIENTO DE LA DINAMICA DE RUTAY FRECUENCIA DE FRECUENCIA DE BARRIDO EN LA CALLE AVENIDAS

Observaciones

1. El Departamento de Aseo Urbano esta enfocado a la limpieza y remozamiento de las avenidas y calles principales del municipio, trabajo que se realiza diariamente en los lugares establecidos incluyendo los sectores y los barrios.
2. Los sectores y los barrios son remozados via la planificación y la frecuencia diseñada por el departamento en calles secundarias las cuales reciben remozamiento interdiario o intercalado según la planificación de los supervisores.
3. El porcentaje de cumplimiento es calculado a partir de la siguiente formula : "*días trabajados multiplicado por 100 y dividido entre los días totales*". Por ejemplo si en un mes de 30 días la frecuencia de un sector es de lunes a sábado, los días totales de trabajo son 26 (los días totales de trabajo varían dependiendo del mes), si la brigada solo laboro 24 de esos 26 días su porcentaje de cumplimiento es del 92%

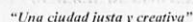
ENCARGADO DEL DEPARTAMENTO DE ASEO URBANO





Circunscripción #2				nov-25																												Cump %	Obs.						
				SEMANA 1										SEMANA 2								SEMANA 3								SEMANA									
				S	D	L	M	M	J	V	S	D	L	M	M	J	V	S	D	L	M	M	J	V	S	D	L	M	M	J	V			S	D				
No.	Sectores	Frecuencia	Horario	1	2	3	4	5	6	7	8	9	10	11	12	13	14	15	16	17	18	19	20	21	22	23	24	25	26	27	28	29	30						
1	AV. SAN VICENTE DE PAUL DESDE LA MITAD DEL PUENTE HASTA LA MELLA.	DE LUNES A DOMINGO	MATUTINO 7:AM 11:PM	X	X	X	X	X	X	X	X	X	X	X	X	X	X	X	X	X	X	X	X	X	X	X	X	X	X	X	X	X	100%						
2	AV. CHALES DE GAULLE DESDE LA MITAD DEL PUENTE OZAMA HASTA LA CARRETERA MELLA GIRANDO A LA DERECHA HASTA CARIBE EXPRESS.	DE LUNES A SÁBADOS	MATUTINO 7:AM 11:PM	X			X	X	X	X	X		X	X	X	X	X	X		X	X	X	X	X	X		X	X	X	X	X	X	100%						
3	CARRETERA MELLA DESDE CARIBE EXPRESS HASTA EL PALACIO MUNICIPAL. TRABAJANDO LAS CALLES 1ra, 2da y 3ra. RETORNANDO POR LA CALLE 4 DE AGOSTO.	DE LUNES A DOMINGO	MATUTINO 7:AM 11:PM	X	X	X	X	X	X	X	X	X	X	X	X	X	X	X	X	X	X	X	X	X	X	X	X	X	X	X	X	X	100%						
4	CARRETERA MELLA DESDE EL PALACIO MUNICIPAL GIRANDO A LA DERECHA. EN LA AV. SABANA LARGA. AVANZANDO Y GIRANDO A LA IZQUIERDA. LA C/ FRANCISCO SEGURA Y SANDOVAL. DANDOLE LA VUELTA AL PARQUE DE LOS MINA BAJANDO LA OZAMA DENTRO DE LOS TRANSFORMADORES A SALIR A LA SABANA LARGA.	DE LUNES A DOMINGO	MATUTINO 7:AM 11:PM	X	X	X	X	X	X	X	X	X	X	X	X	X	X	X	X	X	X	X	X	X	X	X	X	X	X	X	X	X	100%						
5	AV. VENEZUELA DESDE LA JOSE CABRERA HASTA LA PARADA DEL TELEFÉRICO DEL SECTOR LOS 3 BRAZOS.	DE LUNES A SÁBADOS	MATUTINO 7:AM 11:PM	X		X	X	X	X	X	X		X	X	X	X	X	X		X	X	X	X	X	X		X	X	X	X	X	X	100%						

Circunscripción #2				nov-25																														Camp %		Obs.	
				SEMANA 1									SEMANA 2								SEMANA 3								SEMANA 4								
				S	D	L	M	M	J	V	S	D	L	M	M	J	V	S	D	L	M	M	J	V	S	D	L	M	M	J	V	S	D				
No.	Sectores	Frecuencia	Horario	1	2	3	4	5	6	7	8	9	10	11	12	13	14	15	16	17	18	19	20	21	22	23	24	25	26	27	28	29	30				
6	PROLONGACIÓN VENEZUELA, GIRANDO A LA DERECHA LA C/ CORONEL A. CAAMAÑO, AVANZANDO A LA IZQUIERDA A LA C/ DOMINGO MORENO JIMENEZ, LUEGO UNA DERECHA EN LA C/ACAPULCO.	DE LUNES A SÁBADOS	MATUTINO 7:AM 11:PM	X		X	X	X	X	X	X		X	X	X	X	X	X		X	X	X	X	X	X		X	X	X	X	X	X		100%			
7	CALLE 4 DE AGOSTO GIRANDO A LA C/ FAUSTO MACEO UN GIRO IZQUIERDO A LA C/TRINA DE MOYA DE VAZQUEZ HACIENDO UNA IZQUIERDA A LA C/ FRANCISCO SEGURA Y SANDOVAL HASTA LLEGAR A LA CARRETERA MELLA.	DE LUNES A SÁBADOS	MATUTINO 7:AM 11:PM	X		X	X	X	X	X	X		X	X	X	X	X	X		X	X	X	X	X	X		X	X	X	X	X	X		100%			
8	PARTIENDO DEL PEATONAL DE LA SAN VICENTE DE PAUL GIRANDO LA AV. OZAMA EN LA CALLE N. HASTA LA C/12 DE OCTUBRE.	DE LUNES A SÁBADOS	MATUTINO 7:AM 11:PM	X		X	X	X	X	X	X		X	X	X	X	X	X		X	X	X	X	X	X		X	X	X	X	X	X		100%			
9	CALLE PRESIDENTE ESTRELLA UREÑA GIRANDO A LA IZQUIERDA, RODEANDO EL MERCADO DE LOS MINA, SALIENDO AL FINAL DE LA C/FERDANDEZ DE NAVARRETE HASTA LA MITAD DEL PUENTE DE SABANA PERDIDA.	DE LUNES A SÁBADOS	MATUTINO 7:AM 11:PM	X		X	X	X	X	X	X		X	X	X	X	X	X		X	X	X	X	X	X		X	X	X	X	X	X	X	100%			
10	MARCOS DEL ROSARIO DESDE LA SAN VICENTE HASTA LA FRANCISCO SEGURA Y SANDOVAL	LUNES A SÁBADOS	MATUTINO 7:AM 11:PM	X		X	X	X	X	X	X		X	X	X	X	X	X		X	X	X	X	X	X		X	X	X	X	X	X		100%			
11	CALLE ROSA DUARTE EMPEZANDO EN LA CALLE 4 DE AGOSTO AVAZANDO EN LA AV. VENEZUELA	BRIGADA SECTORIAL DE LUNES A SÁBADOS	MATUTINO 7:AM 11:PM	X		X	X	X	X	X	X		X	X	X	X	X	X		X	X	X	X	X	X		X	X	X	X	X	X		100%			



DE PARTAMENTO DE ASEO URBANO				nov-25																																				
Circunscripción #3						SAEMANA 1								SAEMANA 2								SEMANA 3								SEMANA4										Obs.
				S	D	L	M	J	V	S	D	L	M	M	J	V	S	D	L	M	M	J	V	S	D	L	M	M	J	V	S	D	Cump %							
				1	2	3	4	5	6	7	8	9	10	11	12	13	14	15	16	17	18	19	20	21	22	23	24	25	26	27	28	29	30							
1	CHARLES DE GAULLE DESDE LA MITAD DEL PUENTE OZAMA HASTA EL KM 9 DE LA CARRETERA MELLA. PRIMER TRAMO.	DE LUNES A SABADOS	MATUTINO 7:AM 11:PM	X		X	X	X	X	X	X		X	X	X	X	X	X	X	X	X	X	X		X	X	X	X	X	X		100%								
2	CHARLE DE GAULLE DESDE EL 9 DE LA CARRETERA MELLA HASTA EL PUNTO COMERCIAL AVON. SEGUNDO TRAMO.	DE LUNES A SABADOS	MATUTINO 7:AM 11:PM	X		X	X	X	X	X	X		X	X	X	X	X	X		X	X	X	X	X	X	X	X	X	X	X		100%								
3	CHARLES DE GAULLE DESDE EL PUNTO COMERCIAL AVON HASTA EL PUENTE JUAN CARLOS RODEANDO TODOS LOS TREBOL. TERCER TRAMO	DE LUNES A SABADOS	MATUTINO 7:AM 11:PM	X		X	X	X	X	X	X		X	X	X	X	X	X		X	X	X	X	X	X	X	X	X	X	X		100%								
4	MARGINAL LAS AMÉRICAS DESDE LA ESTACION DE COMBUSTIBLE TEXACO HASTA EL SEGUNDO PUENTE PEATONAL. PRIMER TRAMO.	DE LUNES A SABADOS	MATUTINO 7:AM 11:PM	X		X	X	X	X	X	X		X	X	X	X	X	X		X	X	X	X	X	X	X	X	X	X	X		100%								
5	SALIENDO DEL SEGUNDO PUENTE PEATONAL HASTA LA PLANTA DE AGUA RIO AZUL. SEGUNDO TRAMO.	DE LUNES A SABADOS	MATUTINO 7:AM 11:PM	X		X	X	X	X	X	X		X	X	X	X	X	X		X	X	X	X	X	X	X	X	X	X	X		100%								
6	SALIENDO DE LA PLANTA DE AGUA RIO AZUL HASTA EL AUTÓDROMO DE LAS AMÉRICAS. TERCER TRAMO.	DE LUNES A SABADOS	MATUTINO 7:AM 11:PM	X		X	X	X	X	X	X		X	X	X	X	X	X		X	X	X	X	X	X	X	X	X	X	X		100%								
7	DESDE EL AUTÓDROMO DE LAS AMERICAS HASTA RIVIERA DEL CARIBE. CUARTO TRAMO.	DE LUNES A SABADOS	MATUTINO 7:AM 11:PM	X		X	X	X	X	X	X		X	X	X	X	X	X		X	X	X	X	X	X	X	X	X	X	X		100%								
8	AV. V CENTENARIO DESDE LA MARGINAL LAS AMÉRICAS HASTA EL ELEVADO DE LA ECOLÓGICA. PRIMER TRAMO.	DE LUNES A SABADOS	MATUTINO 7:AM 11:PM	X		X	X	X	X	X	X		X	X	X	X	X	X		X	X	X	X	X	X	X	X	X	X	X		100%								
9	SALIENDO DE LA ECOLÓGICA HASTA LA AUTOPISTA DE SAN ISIDRO. SEGUNDO TRAMO.	DE LUNES A SABADOS	MATUTINO 7:AM 11:PM	X		X	X	X	X	X	X		X	X	X	X	X	X		X	X	X	X	X	X	X	X	X	X	X		100%								
10	AUTOPISTA DE SAN ISIDRO INICIANDO EN LA ENTRADA DE LA BASE HASTA EL ACUEDUCTO. PRIMER TRAMO.	DE LUNES A SABADOS	MATUTINO 7:AM 11:PM	X		X	X	X	X	X	X		X	X	X	X	X	X		X	X	X	X	X	X	X	X	X	X	X		100%								

Circunscripción #3				S		D		SAEMANA 1								SAEMANA 2								SEMANA 3								SEMANA 4								Cump %	Obs.
								L	M	M	J	V	S	D	L	M	M	J	V	S	D	L	M	M	J	V	S	D	L	M	M	J	V	S	D						
				1	2	3	4	5	6	7	8	9	10	11	12	13	14	15	16	17	18	19	20	21	22	23	24	25	26	27	28	29	30								
23	SECTOE EL TAMARINDO	DE LUNES A SABADOS	MATUTINO 7:AM 11:PM	X		X	X	X	X	X	X		X	X	X	X	X	X		X	X	X	X	X	X		X	X	X	X	X	X		100%							
24	LOS FRAILES 1.BRIGADA DE SECTOR	DE LUNES A SABADOS	MATUTINO 7:AM 11:PM	X		X	X	X	X	X	X		X	X	X	X	X	X		X	X	X	X	X	X		X	X	X	X	X	X		100%							
25	LOS FRAILES 2.BRIGADA DE SECTOR	DE LUNES A SABADOS	MATUTINO 7:AM 11:PM	X		X	X	X	X	X	X		X	X	X	X	X	X		X	X	X	X	X	X		X	X	X	X	X	X		100%							
26	LOS FRAILES III.BRIGADA DE SECTOR	DE LUNES A SABADOS	MATUTINO 7:AM 11:PM	X		X	X	X	X	X	X		X	X	X	X	X	X		X	X	X	X	X	X		X	X	X	X	X	X		100%							
27	LA UREÑA .BRIGADA DE SECTORES.	DE LUNES A SABADOS	MATUTINO 7:AM 11:PM	X		X	X	X	X	X	X		X	X	X	X	X	X		X	X	X	X	X	X		X	X	X	X	X	X		100%							
28	CANCELA .BRIGADA DE SECTORES	DE LUNES A SABADOS	MATUTINO 7:AM 11:PM	X		X	X	X	X	X	X		X	X	X	X	X	X		X	X	X	X	X	X		X	X	X	X	X	X		100%							
29	LOS CORALES .BRIGADA DE SECTORES	DE LUNES A SABADOS	MATUTINO 7:AM 11:PM	X		X	X	X	X	X	X		X	X	X	X	X	X		X	X	X	X	X	X		X	X	X	X	X	X		100%							

Observaciones

1. El Departamento de Aseo Urbano esta enfocado a la limpieza y remozamiento de las avenidas y calles principales del municipio, trabajo que se realiza diariamente en los lugares establecidos incluyendo los sectores y los barrios.
2. Los sectores y los barrios son remozados via la planificación y la frecuencia diseñada por el departamento en calles secundarias las cuales reciben remozamiento interdiario o intercalado según la planificación de los supervisores.
3. El porcentaje de cumplimiento es calculado a partir de la siguiente formula : "dias trabajados multiplicado por 100 y dividido entre los dias totales". Por ejemplo si en un mes de 30 dias la frecuencia de un sector es de lunes a sabado, los dias totales de trabajo son 26 (los dias totales de trabajo varian dependiendo del mes), si la brigada solo laboro 24 de esos 26 dias su porcentaje de cumplimiento es del 92%

